








0 0.1 0.2 0.3 0.4 0.5 km

Signaturforklaring

- | | | | | | |
|---|----------------------------------|---|------------------------------------|---|-------------------------------|
|  | Ørestads Boulevard (forlængelse) |  | Amager Cykelrute |  | Islands Brygge (fartdæmpning) |
|  | Trekantsareal |  | Artillerivej Nord (trafiksanering) | | |
|  | Lukket Artillerivej |  | Artillerivej Syd (forlægning) | | |

Delprojekter

Oversigtskort

Bilag 1

